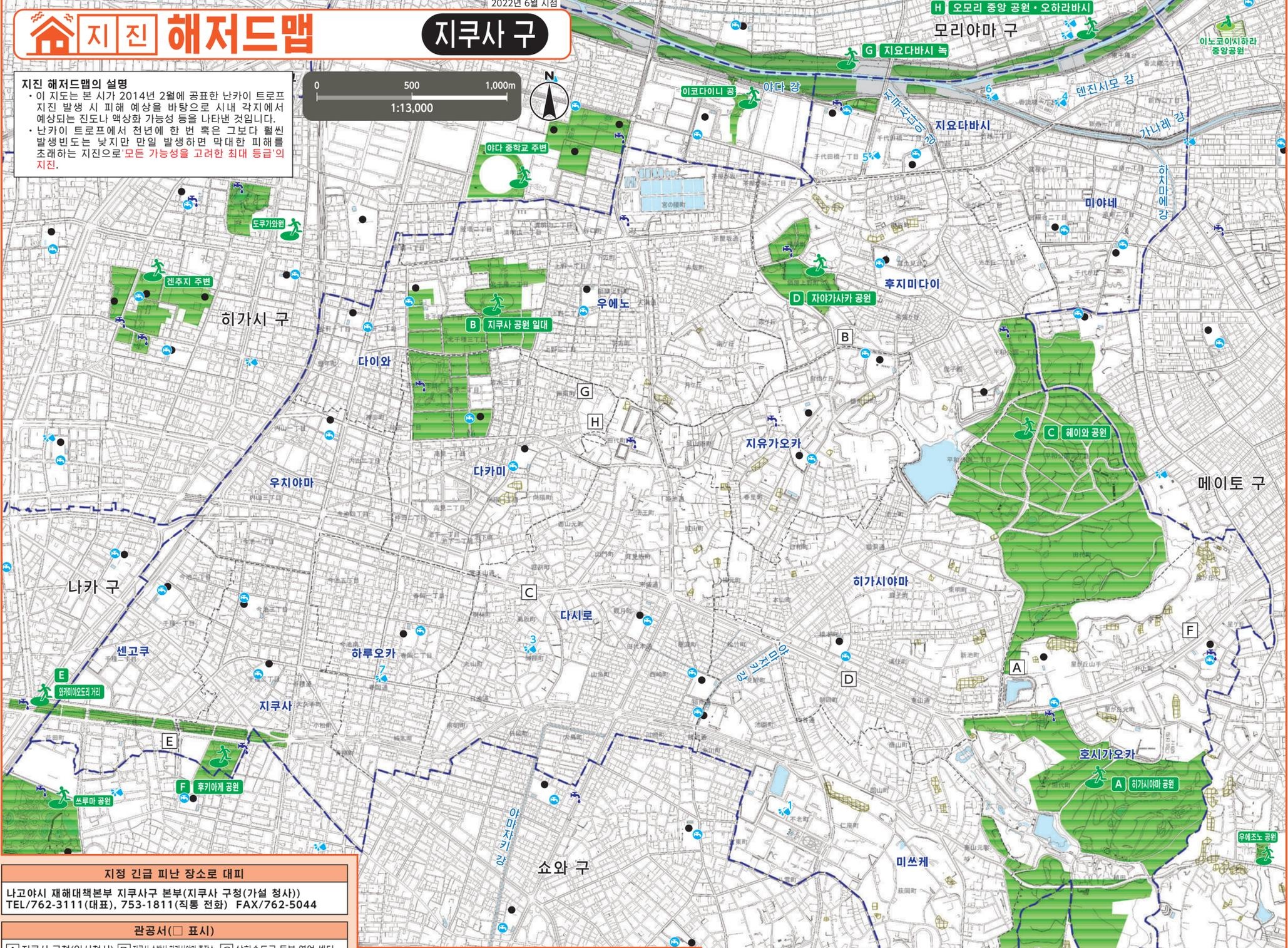


지진 해저드맵

지쿠사구

지진 해저드맵의 설명
 이 지도는 본시가 2014년 2월에 공표한 난카이 트로프 지진 발생 시 피해예상을 바탕으로 시내 각지에서 예상되는 진도나 액상화 가능성 등을 나타낸 것입니다. 난카이 트로프에서 전년에 한 번 혹은 그보다 훨씬 발생빈도는 낮지만 만일 발생하면 막대한 피해를 초래하는 지진으로 모든 가능성을 고려한 최대 등급의 지진.



지정 긴급 피난 장소로 대피
 나고야시 재해대책본부 지쿠사구 본부(지쿠사구청(가설 청사))
 TEL/762-3111(대표), 753-1811(직통 전화) FAX/762-5044

- 관공서(□ 표시)**
- A 지쿠사구청(임시청사) D 지쿠사소방서 히가시야마출소 G 상하수도국 동부 영업 센터
 - B 지쿠사소방서 E 지쿠사소방서 후키야게출소 H 상하수도국 동부 관리 센터
 - C 지쿠사소방서 카쿠야출소 F 지쿠사 토목 사무소

- 범례**
- 지정 긴급 피난 장소(지진 시 흔들림, 대형 화재)(광역 피난 장소)**
지진, 대형 화재의 지정 긴급 피난 장소로, 대형 화재에서 대피한 사람들을 보호할 공간이 있는 공원, 녹지 등.
 - 지정 긴급 피난 장소(지진 시 흔들림)(입시 피난 장소)**
지진의 지정 긴급 피난 장소로, 일시적으로 대피해 상황을 살피는 곳.
 - 비상 급수시설(상설 급수전, 가설 급수전)**
광역 피난 장소 등에 정비되어 있으며, 재해 시에 상하수도국 직원이나 응원 협정을 체결한 민간 사업자가 개설하는 시설.
 - 비상 급수시설(지하식 급수전)**
급수 구역 내 모든 공립 중등학교에 정비되어 있으며, 재해 시에 대피자가 직접 조작해 물을 확보하는 시설.
 - 토사 재해(특별) 경계 구역**
토사 재해가 발생할 우려가 있는 구역.
 - 구 경계** (학구 경계는 대략적인 표시입니다. 자세한 정보는 각 구청에 문의하십시오.)

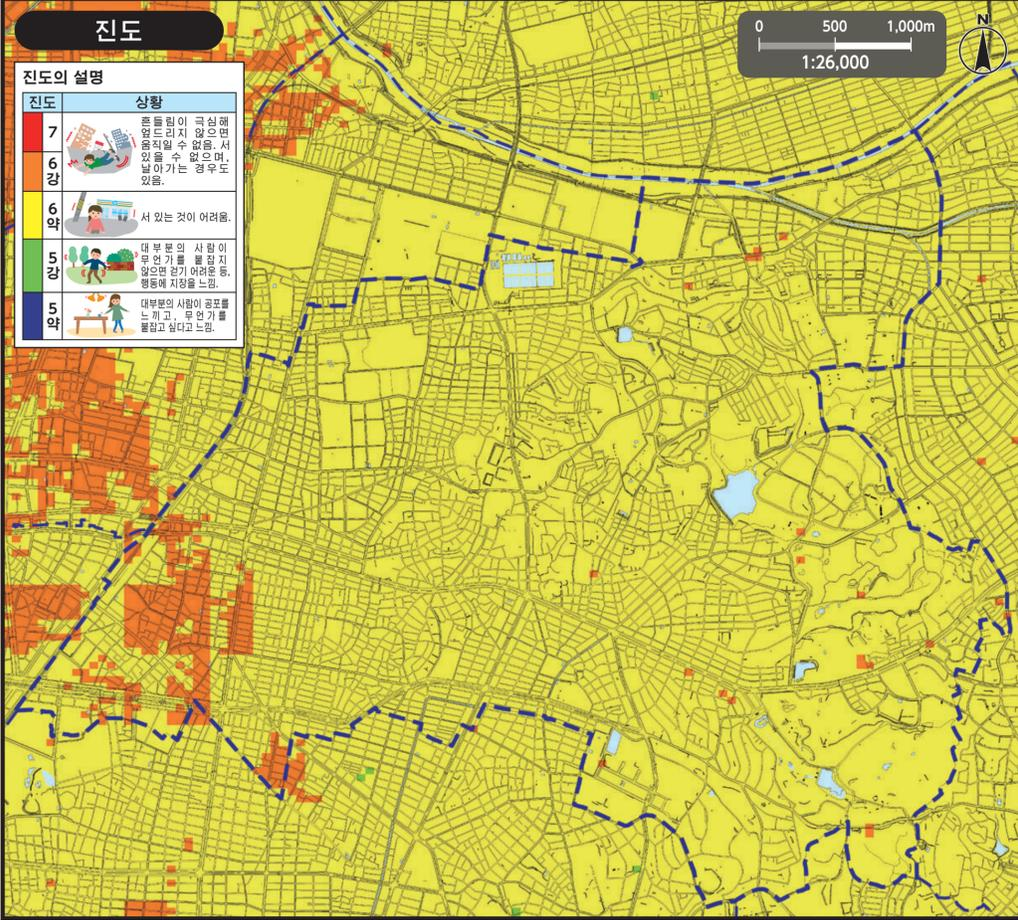
※ 다른 구의 지정 긴급 피난 장소로 피난할 수 있는지는 각 구의 각종 해저드맵을 확인하세요. 나고야 시 공식 홈페이지에서 모든 구의 해저드맵을 확인할 수 있습니다.

기호	시설 명칭	지정 긴급 피난 장소	
		지진 시 흔들림	대형 화재
A	히가시야마 공원	○	○
B	지쿠사 공원 일대	○	○
C	헤이와 공원	○	○
D	자야가사카 공원	○	○
E	와카미야오도리 거리	○	○
F	후키야게 공원	○	○
G	지오다바시 녹지	○	○
H	오모리 중앙 공원·오하라바시 녹지 일대	○	○
	시립 초등학교 및 중학교, 일반 고등학교 등의 운동장 (나고야 상업고등학교, 나고야 농학교)	○	×

※ 광역 피난 장소에 포함되는 시설은 대형 화재에도 대응


재해 응급응 우물(사업소)

기호	시설 명칭
1	국립대학법인 나고야 대학
2	고사카(주) 아고토노모리 호텔 Annex
3	(유)사사키 상점
4	로얄 가든 호텔
5	유니(주) 아파트 지오다바시점
6	주식회사 다이와엑셀
7	고리쿠유(주)하루오카 온천



진도의 설명

진도	상황
7	대부분의 사람이 움직이지 않고 앉을 수 없습니다. 서 있을 수 없으며, 넘어지는 경우도 있습니다.
6	서 있는 것이 어렵습니다.
5	대부분의 사람이 무언가를 붙잡지 않으면 넘어질 수 있습니다. 행동을 지장받습니다.
5	대부분의 사람이 공포를 느끼고, 무언가를 붙잡고 싶다고 느낍니다.



액상화 가능성의 설명

액상화 가능성	상황
대	액상화 발생 가능성이 높음.
중	액상화 발생 가능성이 있음.
소	액상화 발생 가능성이 낮음.
없음	액상화 발생 가능성이 매우 낮음.

※액상화는 발생 확률이나 발생 면적을 예상하기 어려우므로 발생 가능성을 표시했습니다.